

## POLICJANCI SPRAWDZILI PONAD 1300 ZGŁOSZEŃ OD INTERNAUTÓW

**Przez 19 miesięcy, za pośrednictwem Krajowej Mapy Zagrożeń Bezpieczeństwa, do Komendy Powiatowej Policji w Śremie wpłynęło 1339 informacji od internautów. Aż 448 zgłoszeń dotyczyło przekraczania dozwolonej prędkości, a 316 zgłoszeń nieprawidłowego parkowania. Wszystkie sygnały od mieszkańców są przez policjantów skrupulatnie sprawdzane, a w przypadku potwierdzenia zgłoszenia mundurowi starają się wyeliminować dane zagrożenie.**

Przypomnijmy, że od 20 września 2016r. Krajowa Mapa Zagrożeń Bezpieczeństwa działa dla województwa wielkopolskiego. Za jej pośrednictwem mieszkańcy mogą anonimowo przekazywać Policji informacje o niepokojących ich zjawiskach z zakresu szeroko pojętego bezpieczeństwa.

Wszystkie sygnały od mieszkańców, które wpływają do Komendy Powiatowej Policji w Śremie za pośrednictwem Krajowej Mapy Zagrożeń Bezpieczeństwa, są przez policjantów skrupulatnie sprawdzane.

Od 20 września 2016 roku do 13 kwietnia br., czyli przez blisko 19 miesięcy, za pośrednictwem Krajowej Mapy Zagrożeń Bezpieczeństwa, do Komendy Powiatowej Policji w Śremie wpłynęło 1339 informacji od internautów. Aż 448 zgłoszeń dotyczyło przekraczania dozwolonej prędkości, a 316 zgłoszeń nieprawidłowego parkowania. W przypadku przekraczania dozwolonej prędkości ponad połowa zgłoszeń od internautów została przez policjantów potwierdzona, a w przypadku informacji o nieprawidłowym parkowaniu funkcjonariusze potwierdzili blisko połowę tych zgłoszeń.


























Cały czas zachęcamy do korzystania z Krajowej Mapy Zagrożeń Bezpieczeństwa i do zgłaszania nam ujawnionych nieprawidłowości i naruszeń prawa. W przypadku potwierdzenia zgłoszenia mundurowi podejmują czynności mające na celu wyeliminowanie danego zagrożenia.

Jeszcze raz zwracamy uwagę na to, że Krajowa Mapa Zagrożeń Bezpieczeństwa nie służy temu, aby zgłaszać potrzebę pilnej interwencji Policji. W tego typu przypadkach należy korzystać z numeru alarmowego 997.

W przypadku pytań, wątpliwości związanych z obsługą Krajowej Mapy Zagrożeń Bezpieczeństwa, a także uwag do funkcjonalności mapy prosimy o kontakt za pośrednictwem poczty elektronicznej na adres: [kmzb@policja.gov.pl](mailto:kmzb@policja.gov.pl)

Poniżej znajdują się szczegółowe dane z KMZB dot. powiatu śremskiego za okres 20.09.2016r. - 13.04.2018r. przygotowane przez Wydział Prewencji KPP w Śremie.

*/ Ewa Kasińska /*

KATEGORIE	OGÓLEM	POTWIERDZONE	NIEPOTWIERDZONE	NOWE	WERYFIKOWANE	POTWIERDZONE (wyliminowane)	ŻART lub POMYLKA
 Akty wandalizmu	14		14				
 Bezdomność	3		2			1	
 Dzikie kąpieliska	1		1				
 Dzikie wysypiska śmieci	25	1	21			3	
 Klusownictwo	8	2	6				
 Grupowanie się małoletnich zagrożonych demoralizacją	14	2	9			3	
 Miejsca niebezpieczne na terenach wodnych	4		4				
 Nielegalna wycinka drzew	0						
 Nielegalne rajdy samochodowe	4		4				
 Wałęsające się bezpańskie psy	16	4	4			8	
 Nieprawidłowe parkowanie	316	88	161		1	66	
 Niestrzeżone przejście przez tory	0						
 Niestrzeżony przejazd kolejowy	0						
 Niewłaściwa infrastruktura drogowa	68	31	29		2	6	
 Niszczenie zieleni	6		6				
 Poruszanie się po terenach leśnych quadami	29	1	19			9	
 Przekraczanie dozwolonej prędkości	448	238	190		1	17	2
 Spożywanie alkoholu w miejscach niedozwolonych	218	9	146		4	59	
 Utonięcia	0						
 Używanie środków odurzających	35		34		1		
 Wypalanie traw	0						
 Zdarzenia drogowe z udziałem zwierząt leśnych	16	10	6				
 Znęcanie się nad zwierzętami	26	1	19			1	5
 Zła organizacja ruchu drogowego	68	5	53			10	
 Żebractwo	20	1	19				
<b>RAZEM</b>	<b>1339</b>	<b>393</b>	<b>747</b>	<b>0</b>	<b>9</b>	<b>183</b>	<b>7</b>

Ocena: 0/5 (0)

[Tweetnij](#)